



Un habitat BVSG à Athis-Mons (Orlyparc) : premiers résultats de terrain

Hauzeur Anne

► To cite this version:

Hauzeur Anne. Un habitat BVSG à Athis-Mons (Orlyparc) : premiers résultats de terrain. Internéo, 2018, Internéo 12, Journée d'information du 6 octobre 2018, Saint-Germain-en-Laye, 12, pp.35-41. <hal-03499133>

HAL Id: hal-03499133

<https://hal.science/hal-03499133v1>

Submitted on 7 Jan 2022

HAL is a multi-disciplinary open access archive for the deposit and dissemination of scientific research documents, whether they are published or not. The documents may come from teaching and research institutions in France or abroad, or from public or private research centers.

L'archive ouverte pluridisciplinaire **HAL**, est destinée au dépôt et à la diffusion de documents scientifiques de niveau recherche, publiés ou non, émanant des établissements d'enseignement et de recherche français ou étrangers, des laboratoires publics ou privés.



HAL Authorization

INTERNÉO 12 - 2018

**Journée d'information du 6 octobre 2018
Saint-Germain-en-Laye**



**ouvrage publié par l'Association pour les Etudes
Interrégionales sur le Néolithique (INTERNÉO)
et la Société Préhistorique Française**

ISSN 1772-8320

INTERNÉO

L'Association pour les études interrégionales sur le Néolithique (InterNéo), association régie par la loi du 1er juillet 1901, a été créée le 15 décembre 1990, et déclarée à la sous-préfecture de Saint-Germain-en-Laye le 07/03/91 (publication au JO du 3/04/91).

Son objet est d'organiser des colloques, congrès, séminaires et autres manifestations scientifiques propres à faciliter les contacts entre chercheurs, de publier le résultat de ces recherches, et, d'une manière générale, de favoriser le développement des recherches sur le Néolithique en France. La constitution de l'association a permis d'officialiser une pratique qui remontait à 1972, dans laquelle un groupe consultatif réuni autour de Henri Carré, fondateur, sollicitait les organisateurs des colloques annuels (pour l'essentiel les Directions des Antiquités préhistoriques).

Afin de favoriser l'articulation avec les *Rencontres méridionales de Préhistoire récente*, il a été décidé – à Poitiers en 1994 – que les *Colloques interrégionaux sur le Néolithique* auraient une périodicité bisannuelle à partir de 1996. Soucieuse de préserver le lien entre les chercheurs et la dynamique de la recherche, l'association InterNéo s'est en même temps engagée à organiser, une année sur deux en alternance avec le colloque, une journée d'information réservée en priorité à des communications d'actualité (Le XXXIe Colloque interrégional sur le Néolithique s'est tenu à Châlons-en-Champagne en 2013).

Le principe retenu est le suivant : un appel à communication est lancé en avril, par l'intermédiaire d'une 1ère circulaire ; une quinzaine de communications de 15 minutes sont retenues par les organisateurs (désignés à chaque assemblée générale précédente) ; les communicants adressent un texte de 3 à 14 pages (illustrations comprises) deux mois avant la réunion ; ces textes sont réunis en un recueil de 150 à 200 pages, remis à chaque participant le jour de la rencontre, contre un droit modique d'inscription qui vaut cotisation annuelle à l'association.

La série de volumes intitulée « INTERNÉO X, Journée d'information du ... » comporte à ce jour onze volumes ; celui-ci est donc le douzième de la série (cf. liste en dernière page de ce volume).

Siège social :

Université Paris 1
Centre de Recherches Protohistoriques
3 rue Michelet
75006 PARIS

Composition du bureau en 2018 :

Présidente : Ivan Praud
Trésorier : Nicolas Cayol
Secrétaire : Anthony Denaire

Organisateurs de la journée du 6 octobre 2018 et édition du volume :

Anthony Denaire, Cynthia Domenech-Jaulneau, Caroline Renard, Ivan Praud et Catherine Louboutin, adjointe au Directeur et responsable du pôle scientifique du Musée d'archéologie nationale et du Domaine national de Saint-Germain-en-Laye

Illustration de la couverture : plan du site d'Achenheim (Bas-Rhin) ; d'après Lefranc et *al.*, ce volume.

SOMMAIRE

*Aurélia ALLIGRI, Jean-Gabriel PARIAT, Gautier BROUX,
Romana BLASER et Yann LE JEUNE*

Diagnostic archéologique en plaine alluviale de l'Esches, résultats liminaires
des occupations néolithiques du site de Persan « Zac du Chemin Herbu » p. 5

*Emmanuel GHESQUIÈRE, Nicolas LE MAUX,
Hubert LEPAUMIER et Cyril MARCIGNY*

Un site Rubané/Limbourg en Normandie occidentale :
Moult « Le Relais de Poste » (Calvados) p. 18

Anne HAUZEUR

Un habitat BVSG à Athis-Mons (Orlyparc) : premiers résultats de terrain p. 35

*Bertrand PERRIN, Magali FABRE,
Amandine MAUDUIT et Anthony DENAIRE*

Le site Grossgartach d'Oberschaeffolsheim (Bas-Rhin) p. 42

*Philippe LEFRANC et Fanny CHENAL avec la collaboration
de Michel MAUVILLY, Rose-Marie ARBOGAST et Élixa ROLLINGER*

Achenheim « Strasse 2 » (Bas-Rhin) : enceinte défensive et
violence collective dans la Basse-Alsace du dernier tiers
du 5e millénaire av. J.-C. : présentation liminaire p. 57

Luc JACCOTTEY, Cécile MONCHABLON, Pierre PÉTREQUIN

et Anthony DENAIRE avec la collaboration de Marie-France

DIETSCH-SELLAMI, Alexa DUFRAISSE, Arnaud GOUTELARD,

Jean-Baptiste LAJOUX, Valérie LAMY et Bénédicte VOELTZEL

L'habitat néolithique de Grand-Charmont (Doubs)

« Les Grands Bannots » : données préliminaires p. 67

Corinne THEVENET et Caroline COLAS

Une sépulture de la fin du Michelsberg à Beaurieux/Cuiry-lès-Chaudardes (Aisne) p. 76

Loïc JAMMET-REYNAL et Estelle RAULT

Lampertheim « Zone Commerciale Nord » (Bas-Rhin) :

une occupation domestique du Néolithique récent (culture du Munzingen) p. 87

Cyrille BILLARD et Nancy MARCOUX

Vers une identification de la chaîne opératoire du bois sur

les bâtiments du Néolithique moyen de Goulet « Le Mont » (Orne) p. 97

Sébastien TORON, Klet DONNART et Quentin FAVREL
Tremuson (22) « Le Coin des Petits Clos », un site du
Néolithique moyen et final aux composantes continentale et atlantique p. 116

Emmanuelle MARTIAL et Ivan PRAUD avec la collaboration
de Frédéric BROES, Kai FECHNER et Aurélie SALAVERT
Une nouvelle occupation du Néolithique final
dans le Nord, à Baisieux : présentation liminaire p. 127

Mathieu LANÇON
« Seuls sous le sable, des pieux dans l'eau ? » Un barrage en bois
du Néolithique final au cœur de la plaine maritime flamande française p. 139

Sébastien CHAUVIN, Pierre ALLARD, Gilles FRONTEAU,
Nicolas GARNIER, Lamys HACHEM, Niccolò MAZZUCCO,
Alexandre MONNIER, Marie-Pierre PETITDIDIER et Sandrine THIOL
Une sépulture campaniforme en plaine du briennois (Blignicourt, Aube) p. 149

Cynthia DOMENECH-JAULNEAU et Aloïs CORONA
Découverte d'une sépulture campaniforme à
Saint-Martin-la-Garenne « Les Bretelles » (Yvelines) p. 159

Alexandre LEMAIRE et Bruno BOSC-ZANARDO
Un bâtiment « en amande » hors de la péninsule armoricaine :
le bâtiment bat1023 d'Ars (Charente) « Chemin des Prés » p. 170

UN HABITAT BVSG À ATHIS-MONS (ORLYPARC) : PREMIERS RÉSULTATS DE TERRAIN

Anne HAUZEUR

La fouille préventive réalisée du 4 septembre au 24 novembre 2017 sur le site dénommé « Orlyparc » a révélé plusieurs phases d'occupation, depuis le Néolithique ancien jusqu'aux premiers aménagements de l'aéroport d'Orly. Seuls les premiers résultats bruts de terrain afférents à l'habitat du Néolithique ancien sont présentés dans le cadre de cet article.

L'emprise de fouille couvre une superficie de 38 180 m², située immédiatement au sud des pistes de l'aéroport actuel, dans la zone d'activité d'Orlyparc. Les terrains sont destinés à de nouvelles implantations logistiques pour le compte d'Aéroport de Paris. L'opération de diagnostic, dirigée par Th. Caparros (2011), avait mis en exergue la présence de vestiges du Blicquy – Villeneuve-Saint-Germain (BVSG) et proposé l'existence d'un habitat étendu sur environ 1,5 hectares, intégré dans l'emprise de la prescription de fouille. D'autres vestiges ou indices existent en dehors de la prescription.

L'HABITAT BVSG : VESTIGES ET ORGANISATION

De manière générale et d'un point de vue contextuel, le site présente une séquence stratigraphique classique pour les plateaux franciliens. Cette partie du plateau de Longboyau présente un relief faible, qui a dû être plus accentué avant le dernier épisode glaciaire. Il a subi une troncature, abrasant ainsi les parties sommitales de toutes les structures sur le site, sauf les plus récentes, ainsi que la bioturbation et les travaux agricoles. Par ailleurs le terrain se trouve dans la zone des bombardements intensifs de la seconde guerre mondiale, entre l'aéroport et les hangars des zeppelins allemands, la voie de chemin de fer et un pont franchissant la Seine.

La zone la plus dense en vestiges est localisée dans la partie sud-est de la surface ouverte et comprend plusieurs fosses, ainsi que du mobilier en nappe (fig. 1). L'autre zone se trouve en limite nord-orientale de l'emprise et est d'étendue plus modeste, car seules deux fosses se rapportent à cette période. Ces deux zones archéologiques se poursuivent clairement au-delà de l'emprise, sous le parc d'activités et par-delà les clôtures de sécurité de l'aéroport. Entre les deux zones, un espace vierge de structures néolithiques d'environ 200 m de long semble bien réel, sans que cette absence soit imputable à un facteur d'érosion autre que ceux mentionnés plus haut

Le secteur sud

Cette zone comprend une dizaine de fosses d'importance inégale, allant de la petite fosse ou fond de fosse à contour irrégulier à la fosse subcirculaire, comblée de rejets domestiques. Certaines de ces fosses sont disposées en chapelet et forment deux alignements parallèles d'axe ouest-est, distants de 6 m (fig. 1). La distance entre ces deux alignements et leur orientation ne laissent pas de doute quant à l'existence d'une habitation entre. Malheureusement les traces de sa fondation sont quasiment inexistantes ; un seul trou de poteau possible est conservé sur 5 cm de puissance. Une campagne de prospection géomagnétique a été réalisée par M. Posselt (Posselt & Zickgraf GbR Marburg, Allemagne) spécialisée depuis plus de 20 ans sur la reconnaissance d'habitat du Néolithique ancien sur plateaux limoneux, afin de vérifier l'éventuelle présence de signaux rémanents, tels qu'ils ont pu être décelés sur le site rubané d'Aspelt au Grand-Duché de Luxembourg (Hauzeur, Valotteau, 2015). L'absence de toute trace géomagnétique confirme l'importance de la troncature et la disparition du niveau de sol originel. La profondeur des fosses latérales de construction est variable, entre 40 et 75 cm. Les effets de la troncature et de la bioturbation ont engendré la dispersion du mobilier en nappe, formant au niveau d'une des fosses (ST8) une densité particulièrement importante à sa surface. Ce phénomène n'est pas sans rappeler le site BVSG de Jablines « la Pente de Croupeton » le long de la Marne (Bostyn et al., 1991), où une couche de mobilier dessinant l'emplacement des structures sous-jacentes a été signalée et fouillée pour la première fois dans l'histoire des recherches sur le Néolithique ancien.

L'organisation spatiale des structures permet de proposer, à titre d'hypothèse et en attendant les études croisées de mobilier, l'existence d'une maison entre les alignements les plus méridionaux et sous toute réserve deux autres habitations entre les autres groupes de fosses vers le nord. En effet au niveau de ces fosses, la prospection géomagnétique indique des « surfaces » perturbées de forme grossièrement quadrangulaire. De part la disposition des fosses latérales, ces maisons seraient alignées en « rue » comme à Poses « Sur la Mare » (Bostyn, 2003) et leur orientation ouest-est s'inscrit parfaitement dans la norme régionale. L'alignement suivant se trouverait à environ 100 m dans le cadre du modèle « Poses », soit au niveau des vestiges de la TR22 du diagnostic (Caparros 2011, pl. 1).

Le secteur nord

Ce secteur est séparé de la zone sud-orientale par un espace vierge, qui par contre a été occupé durant la Protohistoire. En l'état des études, un seul petit fragment d'anneau en schiste peut-être mentionné, peut-être quelques tessons, témoins d'un espace de circulation ?

Les vestiges du BVSG consistent en deux fosses oblongues d'axe ouest-est et distantes de 6 m, dont le parallélisme suggère la présence d'une maison au centre de l'espace ainsi bordé (fig. 1). Tout comme pour le secteur sud, aucun vestige architectural n'est conservé. La profondeur des fosses est plus réduite qu'au sud, conservée sur une hauteur de 40 cm environ sous le niveau de décapage. L'orientation générale de cette unité d'habitation est similaire aux orientations du secteur sud. La position de l'emprise par rapport à cette occupation comme son degré d'érosion et le stade préliminaire de ces observations ne permettent pas d'approfondir la question de leur contemporanéité, ni de l'organisation spatiale du village.

QUELQUES CONSIDERATIONS SUR LE MOBILIER

Le mobilier recueilli dans les fosses et en nappe aux alentours des structures se rattache sans conteste au BVSG. Il est de nature domestique, avec son lot caractéristique de produits de débitage, d'outillage en roches siliceuses, de céramique et de fragments de terre crue cuite, et surtout d'une série importante d'anneaux en schiste.

Un premier aperçu rapide sur le mobilier lithique fait ressortir la dichotomie classique entre le débitage d'éclats à partir de nucléus peu investis en silex du Crétacé supérieur et la présence de longues lames très régulières en silex du Bartonien et débitées au percuteur minéral tendre ou organique (fig. 2). Ces lames semblent être arrivées sous la forme de produits finis, contrairement au site producteur proche de Rungis « les Antes » (Bostyn 2002).

Le matériel de mouture et les autres types de mobilier pondéreux sont peu représentés et paraissent très fragmentaires. Néanmoins, parmi le mobilier en nappe alentour, se trouvait une meule dormante complète, avec un broyeur/molette, tel un dépôt (fig. 3). Il se situe au sud des alignements de fosses du secteur sud, sans aucune trace de creusement. Son interprétation reste délicate et devra être croisée avec les autres données sur la taphonomie du site et le contexte archéologique.

Les fosses des deux secteurs d'habitat contenaient plusieurs fragments d'anneaux en schiste, avec une nette prépondérance dans certaines fosses du secteur sud (fig. 2). D'autres ont été récoltés au décapage mécanique. L'ensemble représente un total de 64 fragments. L'examen typo-morphologique de la série et les remontages de fragments amènent à une estimation d'une quarantaine d'individus, dont trois au moins sont complets. Ces derniers proviennent de la fosse ST8, la plus riche du secteur sud. La variété des matières premières est importante, faisant état de provenances diverses, armoricaine sûrement et ardennaise probablement. Des analyses pétrographiques sont programmées. La variété est également perceptible dans les types morphologiques présents (graphique, fig. 2). Les diamètres intérieurs des anneaux varient entre 50 et 78 mm. Les couronnes sont étroites ou larges, présentant toutes les variations de la typologie d'Ivan Praud (2003) : leur largeur s'étale entre 11 et 30 mm et leur épaisseur entre 2 et 13 mm. Les sections sont ellipsoïdales à faces parallèles (en forme de gélule), avec des angles plus ou moins marqués jusqu'à obtenir une section quadrangulaire; elles peuvent aussi être asymétriques, en D ou en ogive (en « balle de fusil »). Les surfaces sont soigneusement polies ainsi que la tranche extérieure, masquant toutes les marques de fabrication. Toutefois certains fragments

montrent un bord interne de l'anneau sous forme de ligne brisée, attestant un façonnage par découpage et rainurage en segments de droite se recoupant. Des marques d'élargissement interne par rainurage segmenté sont encore visibles sur les parties internes des faces d'un exemplaire. La tranche interne des anneaux est donc façonnée par raclage longitudinal pour sa mise à gabarit, mais aussi par abrasion transversale comme en témoignent les nombreuses traces encore visibles selon le degré d'usure ou de polissage du bord interne. Un seul fragment de bracelet, découvert à la surface de ST222, montre un décor original de petites encoches transversales, régulièrement espacées sur la tranche externe (fig. 2). Il rappelle les exemples de Poses « Sur la Mare » (Praud, dans Bostyn, 2003, fig. 263, n° 19-20).

Plusieurs anneaux brisés ont été retrouvés complets dans les fosses et interpellent quant à leur statut. En effet il est fréquent de trouver des fragments épars et dépareillés dans les fosses, qui sont de simples rejets de bracelets cassés, ou à l'opposé de découvrir des dépôts d'anneaux entiers finis ou presque terminés, voire de disques en cours de fabrication. Ces dépôts, comme ceux de meules ou de moulins complets, ont été interprétés comme dépôts de fondation (Constantin et *al.*, 1978). Dans le cas d'Orlyparc, la nature de certains bris, par exemple en quatre selon des axes orthonormés, associé au fait de retrouver la totalité des fragments au sein de la fosse laisse penser à un bris intentionnel suivi d'un rejet. La raison en serait alors un acte d'abandon ou de condamnation – et non pas de fondation – dont l'origine est indiscernable. Tous les anneaux ou fragments d'anneaux sont entièrement finis, même si la surface naturelle de la feuille de schiste est encore visible pour les exemplaires les plus fins (fig. 2, ST 252). Aucun déchet de fabrication n'a été remarqué au moment de la fouille, marquant une nouvelle différence avec le site de Rungis.

Deux pendeloques ont été récoltées sur le site : l'une est un fragment perforé de l'anneau qui avait la couronne la plus large en schiste tacheté et dont les cassures ont été polies et l'autre une pendeloque façonnée, en schiste vert pâle altéré par la chauffe (fig. 2). La première provient de l'une des fosses latérales du secteur sud et l'autre d'une concentration en fragments de terre brûlée dans le secteur nord, encore énigmatique à ce stade de l'étude (fig. 1).

Pour des rejets de nature domestique, les récipients en terre cuite sont très fragmentés, formant souvent des tessons quadrangulaires de taille relativement standardisée. Ils traduisent une grande homogénéité technique pour la production de la série céramique présente à Athis-Mons, avec un montage des récipients aux colombins aplatis ou en ruban. En premières impressions issues de la fouille, il semble que le corpus soit dominé par les formes globulaires simples. Les décors sont particulièrement indigents et seuls les moyens de préhension permettent l'identification culturelle. Un décor en arête de poisson et un motif de petites impressions en V au-dessus des anses ont été notés (fig. 2). Il n'y a a priori pas de cordons, suggérant une attribution aux étapes ancienne/moyenne du BVSG selon la typologie classiquement admise.

CONCLUSION : UN SITE PROMETTEUR

La découverte, au diagnostic et à la fouille, de nouveaux éléments d'occupation du BVSG sur les communes d'Athis-Mons et de Villeneuve-le-Roi viennent enrichir la série désormais longue des sites du plateau de Longboyau ayant livré des vestiges de cette époque, dans un triangle entre Vitry-sur-Seine, Athis-Mons et Saulx-les-Chartreux.

Si dans l'ensemble ils révèlent des indices plus ou moins bien conservés d'habitat, certains sites (ou parties de site) semblent se consacrer à des activités plus spécifiques comme la production de lames en silex bartonien ou celles d'anneaux en schiste. À l'inverse, d'autres sites comme celui d'Athis-Mons « Orlyparc », apparaît comme un site receveur de produits finis, qu'il consomme ou qu'il redistribue ? Il occupe en effet une position particulière dans le paysage au bord de la frange sud-orientale du plateau s'ouvrant sur les vallées de la Seine, de l'Orge, de l'Yerres et de la Marne et au niveau de gués potentiels via des îles aujourd'hui disparues (îles de Courcelles). La question de cette position particulière, entre bord de coteau et cœur de plateau, sera à approfondir avec les études à venir et le riche contexte régional.

BIBLIOGRAPHIE

- BOSTYN F., (DIR.) (2003) – *Néolithique ancien en Haute-Normandie : le village Villeneuve-Saint-Germain de Poses « Sur la Mare » et les sites de la boucle du Vaudreuil*, s.l., Éd. SPF (Travaux 4 et Mémoire XXXIII de la Société Préhistorique Française), 343 p.
- BOSTYN F., HACHEM L., LANCHON Y. (1991) – Le site Néolithique de « La Pente de Croupeton » à Jablines (Seine-et-Marne) : Premiers résultats, in *Actes du 15e Colloque Interrégional sur le Néolithique, Châlons-sur-Marne les 22 et 23 octobre 1988*, Voipreux, Éd. Association Régionale pour la Protection et l'Étude du Patrimoine Préhistorique, p. 45-81.
- BOSTYN F. (2002) – *Néolithique et Protohistoire du site des Antes, Rungis, Val-de-Marne*, Paris, Éd. Editions Artcom', 182 p.
- CAPARROS T., (DIR.) (2011) – *Athis-Mons. Zone sud de l'aéroport d'Orly / Villeneuve-le-Roi. Rapport de diagnostic*, Inrap Centre – Île-de-France, inédit, 166 p.
- CONSTANTIN C., FARRUGGIA J.-P., PLATEAUX M., DEMAREZ L. (1978) – Fouille d'un habitat néolithique à Irchonwelz (Hainaut occidental), *Revue Archéologique de l'Oise*, 13, p. 3-20.
- HAUZEUR A., VALOTTEAU F. (2015) – Le site rubané de plateau à « Huesefeld-Plätz » (Aspelt, Hassel; Grand-Duché de Luxembourg) : de la prospection géomagnétique à la réalité de terrain, in C. Laurelut et J. Vanmoerkerke, (dir.), *Occupations et exploitations néolithiques et si l'on parlait des plateaux... 31e colloque Internéo, actes du colloque de Châlons-en-Champagne – octobre 2013*, Bulletin de la Société archéologique champenoise, Châlons-en-Champagne, Éd. SAC, DRAC, p. 129-137.
- PRAUD I. (2003) – La parure, in F. Bostyn, (dir.), *Néolithique ancien en Haute-Normandie : le village Villeneuve-Saint-Germain de Poses « Sur la Mare » et les sites de la boucle du Vaudreuil*, Travaux 4 et Mémoire XXXIII de la Société Préhistorique Française, s.l., Éd. SPF, p. 247-265

Anne HAUZEUR
SARL Paléotime
6173, rue Jean-Séraphin Achard-Picard
38 250 Villard-de-Lans
anne.hauzeur@paleotime.fr

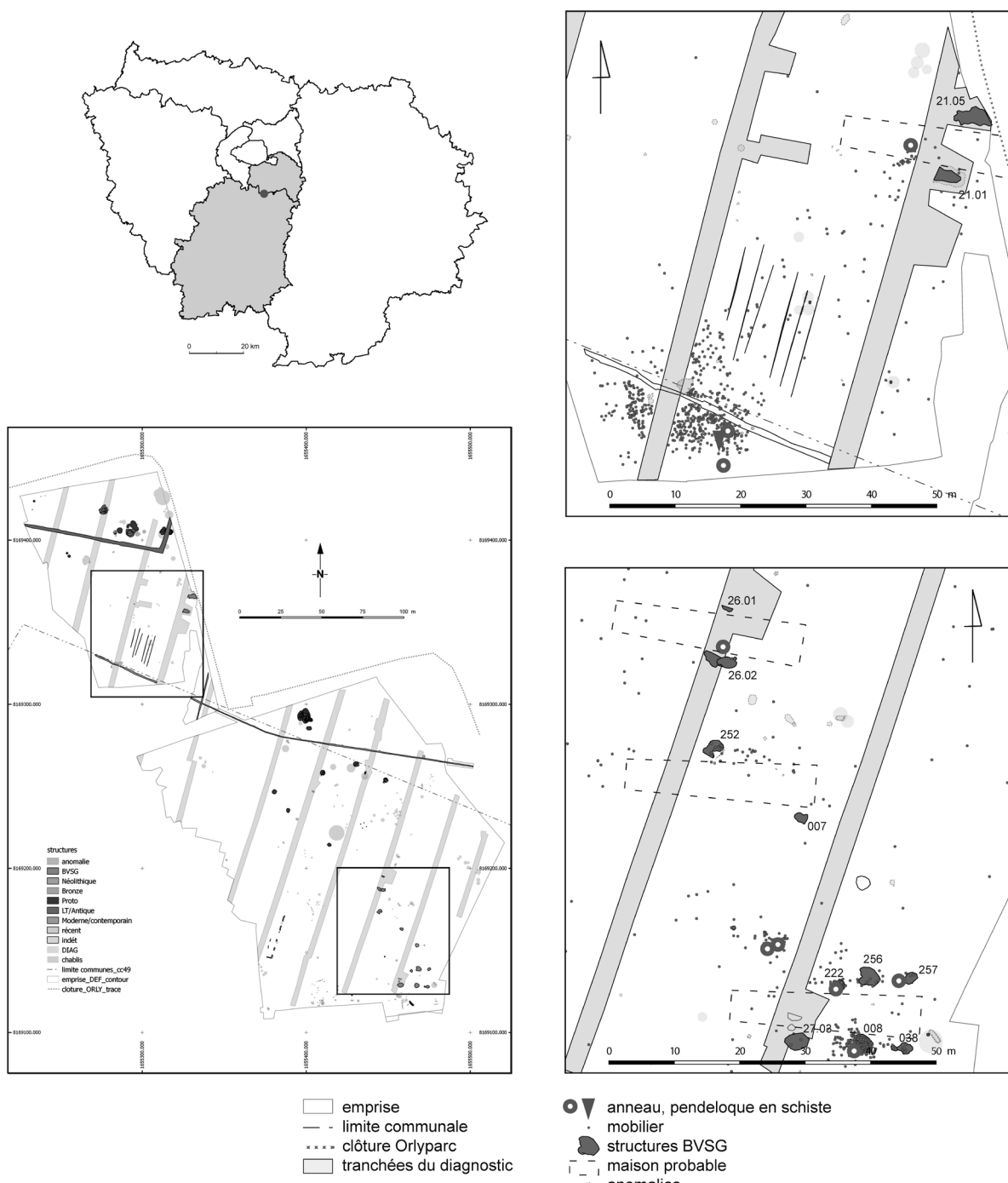


Fig. 1 – Orlyparc (Athis-Mons, Villeneuve-le-Roi). À gauche : localisation du site en limite des départements de l'Essonne et du Val-de-Marne ; plan masse du site avec les fenêtres concernant l'occupation du BVSG au nord et au sud ; à droite : détails de l'occupation du BVSG dans le secteur nord et dans le secteur sud, avec indication des objets en schiste hors structure (DAO A. Hauzeur, Paléotime).

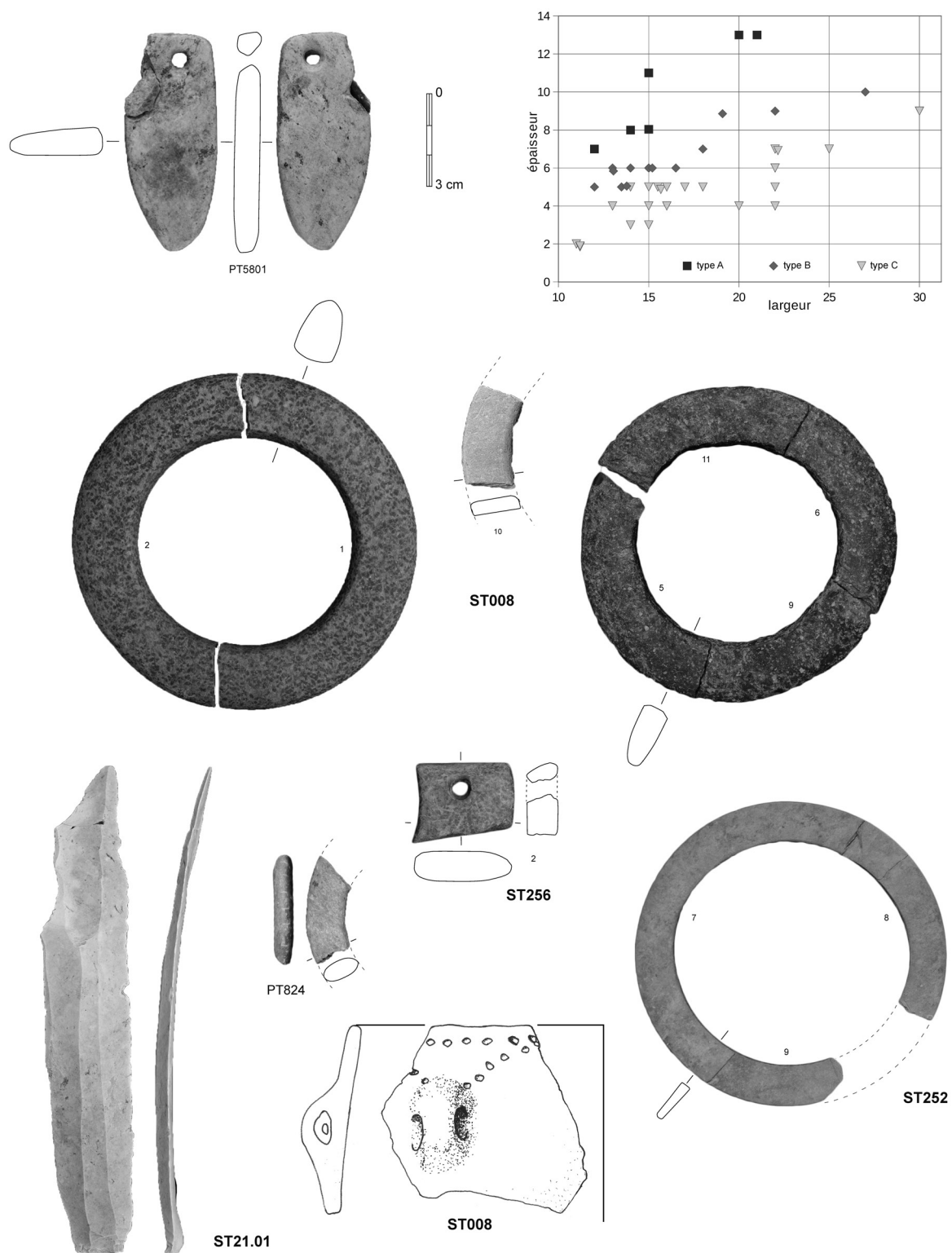


Fig. 2 – Orlyparc (Athis-Mons, Villeneuve-le-Roi). Sélection de mobilier en schiste (anneaux et éléments de parure) issus des structures (ST) ou en épandage (PT) ; nuage de points des types d'anneaux selon la classification d'I. Praud (2003) ; grande lame en silex du Bartonien et tesson décoré : les numéros de structures (ST) renvoient aux plans de détail de la fig. 1 (Clichés et dessin A. Hauzeur, Paléotime).




Fig. 3 – Orlyparc (Athis-Mons, Villeneuve-le-Roi). Éléments de mouture et de broyage trouvés ensemble hors structure au sud de l'habitat BVSG du secteur sud (Clichés A. Hauzeur, Paléotime).

LISTE DES COLLOQUES ET JOURNÉES INTERNÉO

- 1er colloque interrégional sur le Néolithique (1972, Sens), non publié.
- 2e colloque interrégional sur le Néolithique (1973, Mâcon), non publié.
- 3e colloque interrégional sur le Néolithique (1974, Strasbourg), non publié.
- 4e colloque interrégional sur le Néolithique (1976, Montbéliard), non publié.
- 5e colloque interrégional sur le Néolithique (1977, Saint-Amand-Montrond) : Études sur le Néolithique de la région Centre (1981), Association des Amis du Musée Saint-Vic, 18200 Saint-Amand-Montrond.
- 6e colloque interrégional sur le Néolithique (1979, Châlons-sur-Marne) : Actes du 6e colloque interrégional sur le Néolithique (1980), Association d'Études préhistoriques et protohistoriques de Champagne-Ardenne, Route de Montmort, Fromentières, 51120 Montmirail.
- 7e colloque interrégional sur le Néolithique (1980, Sens) : Le Néolithique de l'Est de la France (1982), Société archéologique de Sens, 5 rue Rigault, 89100 Sens.
- 8e colloque interrégional sur le Néolithique (1981, Le Puy-en-Velay) : Influences méridionales dans l'Est et le Centre-Est de la France au Néolithique : le rôle du Massif Central (1984), Centre de Recherches et d'Études préhistoriques de l'Auvergne, Cahier 1.
- 9e colloque interrégional sur le Néolithique (1982, Compiègne) : Le Néolithique dans le Nord et le Bassin Parisien (1984), Revue Archéologique de Picardie.
- 10e colloque interrégional sur le Néolithique (1983, Caen) : Actes du 10e colloque interrégional sur le Néolithique (1986), Revue Archéologique de l'Ouest, supplément n° 1.
- 11e colloque interrégional sur le Néolithique (1984, Mulhouse) : Actes du 11e colloque interrégional sur le Néolithique (1992), Association InterNéo, Musée des Antiquités Nationales.
- 12e colloque interrégional sur le Néolithique (1985, Lons-le-Saunier) : Du Néolithique moyen II au Néolithique final au nord-ouest des Alpes (1988), Cercle Girardot, 25 rue Richebourg, 39000 Lons-le-Saunier.
- 13e colloque interrégional sur le Néolithique (1986, Metz) : Le Néolithique du nord-est de la France et ses relations avec les régions rhénanes et mosanes (1993), DAF n° 41, Maison des Sciences de l'Homme, Paris.
- 14e colloque interrégional sur le Néolithique (1987, Blois) : La région Centre, carrefour d'influences ? (1991) Bulletin de la Société archéologique, scientifique et littéraire du Vendômois, Supplément, Centre Régional de Recherches archéologiques, place du Marché-au-Blé, rue de la Vieille Prison, 36200 Argenton-sur-Creuse.
- 15e colloque interrégional sur le Néolithique (1988, Châlons-sur-Marne) : Actes du 15e colloque interrégional sur le Néolithique (1991), Association régionale pour la Protection et l'Étude du Patrimoine préhistorique (ARPEPP), 51130 Voipreux.
- 16e colloque interrégional sur le Néolithique (1989, Paris) : Le Néolithique au quotidien (1993), DAF n° 39, Maison des Sciences de l'Homme, Paris.
- 17e colloque interrégional sur le Néolithique (1990, Vannes) : Le Roux C.-T., dir. (1992) Paysans et bâtisseurs. L'émergence du Néolithique atlantique et les origines du mégalithisme, Revue Archéologique de l'Ouest, Supplément n° 5.
- 18e colloque interrégional sur le Néolithique (1991, Dijon) : Duhamel P., dir. (1996) La Bourgogne entre les bassins rhénan, rhodanien et parisien : carrefour ou frontière ? Revue Archéologique de l'Est, supplément n° 14. Université de Bourgogne, 6 bd Gabriel, 21000 Dijon.
- 19e colloque interrégional sur le Néolithique (1992, Amiens) : Actes du 19e colloque interrégional sur le Néolithique (1995), Revue archéologique de Picardie, numéro spécial.
- 20e colloque interrégional sur le Néolithique (1993, Vannes) : Billard C., dir. (1995). Actes du 20e colloque interrégional sur le Néolithique, Revue archéologique de l'Ouest, supplément n° 7.
- 21e colloque interrégional sur le Néolithique (1994, Poitiers) : Guthertz X. et Joussaume R., dir. (1998). Le Néolithique du Centre-Ouest de la France, Association des Publications Chauvinoises, Chauvigny.
- 22e colloque interrégional sur le Néolithique (1995, Strasbourg) : Jeunesse Ch., dir. (1997). Le Néolithique danubien et ses marges, entre Rhin et Seine. Cahiers de l'Association pour la Promotion de la Recherche Archéologique en Alsace, supplément, 1997, 1 place de la Mairie, 68 440 Zimmersheim.
- 23e colloque interrégional sur le Néolithique (1997, Bruxelles) : Cauwe N. et Van Berg P.-L., dir. (1998). Organisation néolithique de l'espace en Europe du nord-ouest, anthropologie et préhistoire, tome 109, Bulletin de la Société Royale belge d'Anthropologie et de Préhistoire, Bruxelles.
- 24e colloque interrégional sur le Néolithique (1999, Orléans) : Agogué O., Leroy D. et Verjux Ch., dir. (2007). Camps, enceintes et structures d'habitat néolithiques en France septentrionale, Revue Archéologique du Centre de la France, 27ème supplément, Tours, 2007.
- 25e colloque interrégional sur le Néolithique (2001, Dijon) : Duhamel P. dir. (2006). Impacts interculturels au Néolithique moyen : du terroir au territoire : sociétés et espaces. Revue archéologie de l'Est, supplément 25.
- 26e colloque interrégional sur le Néolithique (2003, Luxembourg) : Le Brun-Ricalens F., dir. (2009) Actes du 26ème colloque interrégional sur le Néolithique, Luxembourg, 8 et 9 novembre 2003. Archaeologia Mosellana, n° 7/2007.
- 27e colloque interrégional sur le Néolithique (2005, Neuchâtel) : Besse M., dir. (2007). Sociétés néolithiques, des faits archéologiques aux fonctionnements socio-économiques. Lausanne : Cahiers d'archéologie romande 108.
- 28e colloque interrégional sur le Néolithique (2007, Le Havre) : Billard C., Legris M., dir. (2010). Premiers Néolithiques de l'Ouest. Cultures, réseaux, échanges des premières sociétés néolithiques à leur expansion. Presses Universitaires de Rennes, 2010.

- 29e colloque interrégional sur le Néolithique (2009, Villeneuve d'Ascq) : Bostyn F., Martial E., Praud I., dir. (2011). Le Néolithique du nord de la France dans son contexte européen. Habitat et économie aux 4e et 3e millénaires avant notre ère. Revue Archéologique de Picardie, Numéro spécial 28, 2011.
 - 30e colloque interrégional sur le Néolithique (2011, Tours) : Louboutin C., Verjux C., Billard C., Irribarria R. dir. (2014). Zones de production et organisation des territoires au Néolithique. Espaces exploités, occupés, parcourus. Revue Archéologique du Centre de la France, supplément 51, 2014.
 - 31e colloque interrégional sur le Néolithique (2013, Chalons-en-Champagne) : Laurelut C., Vanmoerkerke J., dir. (2014). Occupations et exploitations néolithiques. Et si l'on parlait des plateaux ? Bulletin de la Société d'Archéologie Champenoise 107, n° 4, 2014.
 - 32e colloque interrégional sur le Néolithique (2017, Le Mans) : Marchand G., Fromont N. dir. (sous presse). Statut des objets, des lieux et des Hommes au Néolithique. Mémoire de l'Association des Publications Chauvinoises, sous presse.
-
- 1er colloque nord-sud (Rencontres Méridionales de Préhistoire récente - InterNéo), Marseille 2012 : Sénépart I., Billard C., Bostyn F., PRAUD I. et Thiraud É., dir. (2014) Méthodologie des recherches de terrain sur la Préhistoire récente en France : nouveaux acquis, nouveaux outils (1987-2012). Archives d'écologie préhistorique, 2014.
 - 2e colloque nord-sud (Rencontres Méridionales de Préhistoire récente - InterNéo - Association pour la Recherche sur l'âge du Bronze), Dijon 2015 : Habitations et habitat du Néolithique à l'âge du Bronze en France et ses marges (à paraître).
-
- Journée InterNéo 1 (1996, Paris) : InterNéo 1 (1996), Association InterNéo, Musée des Antiquités nationales, Saint-Germain-en-Laye (diffusion : Société Préhistorique Française).
 - Journée InterNéo 2 (1998, Paris) : InterNéo 2 (1998), Association InterNéo, Musée des Antiquités nationales, Saint-Germain-en-Laye (diffusion : Société Préhistorique Française).
 - Journée InterNéo 3 (2000, Paris) : InterNéo 3 (2000), Association InterNéo, Musée des Antiquités nationales, Saint-Germain-en-Laye (diffusion : Société Préhistorique Française).
 - Journée InterNéo 4 (2002, Paris) : InterNéo 4 (2002), Association InterNéo, Musée des Antiquités nationales, Saint-Germain-en-Laye (diffusion : Société Préhistorique Française).
 - Journée InterNéo 5 (2004, Paris) : InterNéo 5 (2004), Association InterNéo, Musée des Antiquités nationales, Saint-Germain-en-Laye (diffusion : Société Préhistorique Française).
 - Journée InterNéo 6 (2006, Paris) : InterNéo 6 (2006), Association InterNéo, Musée des Antiquités nationales, Saint-Germain-en-Laye (diffusion : Société Préhistorique Française).
 - Journée InterNéo 7 (2008, Paris) : InterNéo 7 (2008), Association InterNéo, Musée des Antiquités nationales, Saint-Germain-en-Laye (diffusion : Société Préhistorique Française).
 - Journée InterNéo 8 (2010, Paris) : InterNéo 8 (2010), Association InterNéo, Musée d'Archéologie Nationale, Saint-Germain-en-Laye (diffusion : Société Préhistorique Française).
 - Journée InterNéo 9 (2012, Paris) : InterNéo 9 (2012), Association InterNéo, Musée d'Archéologie Nationale, Saint-Germain-en-Laye (diffusion : Société Préhistorique Française).
 - Journée InterNéo 10 (2014, Saint-Germain-en-Laye) : InterNéo 10 (2014), Association InterNéo, Musée d'Archéologie Nationale, Saint-Germain-en-Laye (diffusion : Société Préhistorique Française).
 - Journée InterNéo 11 (2016, Saint-Germain-en-Laye) : InterNéo 11 (2016), Association InterNéo, Musée d'Archéologie Nationale, Saint-Germain-en-Laye (diffusion : Société Préhistorique Française).