



Nécropoles et habitats de l'âge du Fer de Bernolsheim-Mommenheim (Bas-Rhin) : bilan des fouilles 2011-2014

Felix Fleischer

► To cite this version:

Felix Fleischer. Nécropoles et habitats de l'âge du Fer de Bernolsheim-Mommenheim (Bas-Rhin) : bilan des fouilles 2011-2014. Bulletin de l'Association française pour l'étude de l'âge du Fer, 2015, 33, pp.21-24. <hal-02282537>

HAL Id: hal-02282537

<https://hal.science/hal-02282537v1>

Submitted on 10 Sep 2019

HAL is a multi-disciplinary open access archive for the deposit and dissemination of scientific research documents, whether they are published or not. The documents may come from teaching and research institutions in France or abroad, or from public or private research centers.

L'archive ouverte pluridisciplinaire **HAL**, est destinée au dépôt et à la diffusion de documents scientifiques de niveau recherche, publiés ou non, émanant des établissements d'enseignement et de recherche français ou étrangers, des laboratoires publics ou privés.



Distributed under a Creative Commons CC BY-NC-ND 4.0 - Attribution - Non-commercial use - No
Derivative Works - International License

NÉCROPOLES ET HABITATS DE L'ÂGE DU FER DE BERNOLSHEIM-MOMMENHEIM (BAS-RHIN) : BILAN DES FOUILLES 2011-2014

Felix FLEISCHER

Pôle d'Archéologie Interdépartemental Rhénan (PAIR), UMR 7044

La création de la plateforme d'activités de Brumath et environs, située entre Bernolsheim et Mommenheim se développant sur une surface d'environ 110 hectares, est à l'origine d'une série d'interventions archéologiques : deux diagnostics archéologiques (2009/2010 et 2012) puis une fouille préventive pluriannuelle (2011 à 2014) sur environ 18 hectares (Peter et al. 2010a ; Peter et al. 2010b ; Leprovost 2012) (Fig. 1). Les fouilles ont mis en évidence des occupations qui se développent entre le Néolithique ancien et la fin de l'époque romaine, notamment de nombreux habitats et nécropoles de toutes les phases de l'âge du Fer.

Les nécropoles

Le Hallstatt et La Tène ancienne

Le Hallstatt et La Tène ancienne sont attestés par deux groupes funéraires constitués d'inhumations sous tumulus (Fig. 1). Aucun de ces monuments n'était conservé en élévation. Les tertres sont identifiés par la présence d'un ou deux fossés concentriques circulaires ou par la disposition des fosses d'inhumation. Dans certains cas, les traces ligneuses de coffrages ou de cercueils en bois étaient conservées. Du point de vue de l'organisation, on peut distinguer un groupe occidental et un groupe oriental ainsi qu'un tumulus vraisemblablement isolé au nord du site.

Le groupe occidental s'organise autour d'un tumulus à double fossé circulaire (tumulus 3), respectivement de 36 et 24 mètres de diamètre (fenêtre 2 ; Fig. 2a). À l'intérieur du monument, deux

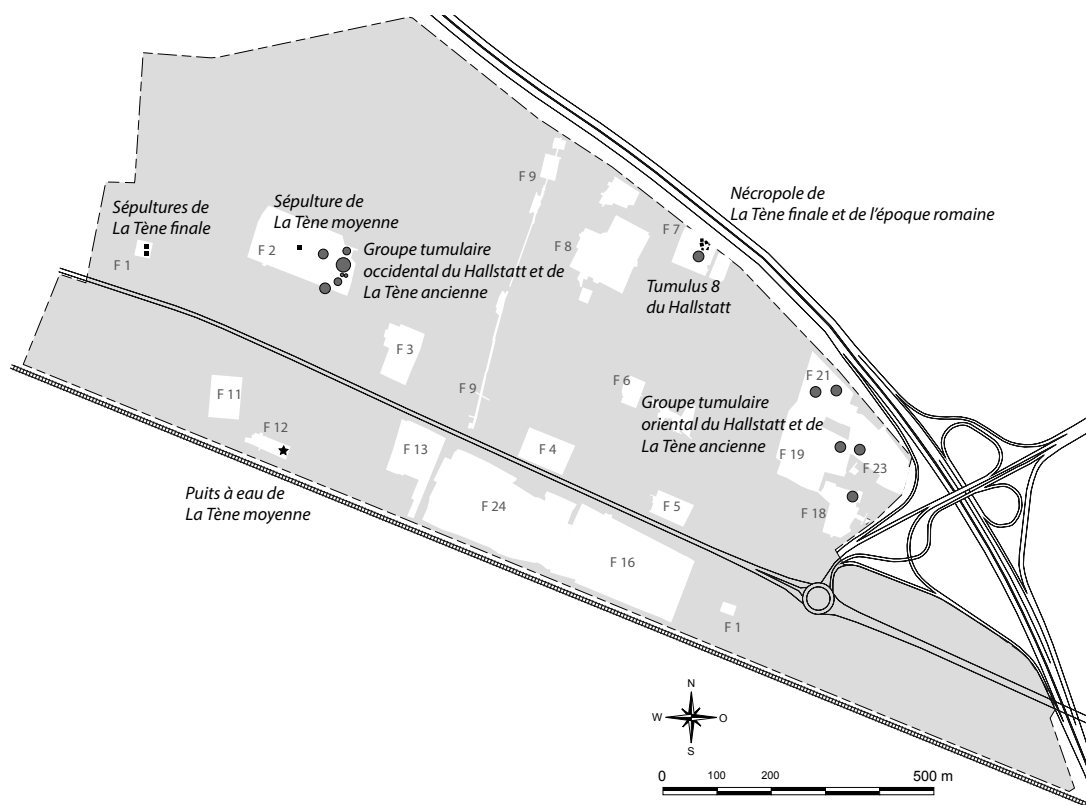


Fig. 1 : Bernolsheim-Mommenheim : fenêtres de fouilles avec localisation des sépultures et du puits à eau de l'âge du Fer (dans l'état actuel de l'étude, les structures d'habitat de l'âge du Fer ne sont pas figurées sur le plan).

petits fossés se développant sur une douzaine de mètres de longueur forment un trapèze (12 x 9 m) où se trouvent six inhumations. A proximité, un autre tumulus (tumulus 2), constitué d'un fossé circulaire de 14 mètres de diamètre présentant une ouverture vers l'est, entourait une inhumation centrale déposée dans un cercueil en bois. Au moins quatre autres tumuli, dont deux des petites tailles, complètent le groupe.

Le groupe tumulaire oriental se compose de cinq tertres (fenêtres 18, 19, 21 et 22 ; Fig. 2c). L'un d'entre eux possède un fossé circulaire de 14 mètres de diamètre (tumulus 14). Les autres monuments ont été identifiés à travers l'organisation des fosses longitudinales d'inhumations recueillant des cercueils en bois. Ce groupe se distingue par la présence de deux crémations en urne.

Un tumulus (tumulus 8) se trouve isolé au nord entre les deux groupes tumulaires précédemment décrits (fenêtre 7 ; Fig. 2b). Il s'agit d'un tertre sans fossé circulaire regroupant cinq inhumations (Fig. 3). Trois sépultures s'organisent autour d'une tombe centrale. Une cinquième inhumation est localisée entre la tombe centrale et une de trois sépultures périphériques.

Le mobilier funéraire découvert dans les sépultures des tumuli se compose de torques, bracelets, fibules, plaque de ceinture et boucle d'oreille en alliage cuivreux, bracelets en « roche noire » ainsi que des perles en ambre. Il est caractéristique du Hallstatt D1 jusqu'à La Tène A. Parmi la parure riche on note la présence d'une boucle d'oreille en or découvert dans la sépulture du tumulus 11.

La Tène moyenne

Une seule sépulture peut être attribuée à La Tène moyenne (fenêtre 2 ; Fig. 2a). Il s'agit d'une crémation enterrée en céramique accompagnée d'un bracelet en verre transparent sur fond jaune, implantée à proximité de la voie romaine, à côté des tertres funéraires du groupe occidental.

La Tène finale

A La Tène finale, une petite nécropole, dont le développement septentrional a été détruit par l'implantation de l'autoroute A4, a été identifiée au nord du site (fenêtre 7 ; Fig. 2b). Il s'agit de six enclos funéraires quadrangulaires associés à dix-huit crémations installées à l'intérieur et à l'extérieur de ces aménagements. Les enclos, plus ou moins quadrangulaire, ont des dimensions comprises entre 6 et 9 mètres de côté. Trois enclos présentent une entrée localisée sur le côté orientale ou occidentale. Cette nécropole a été créée à la fin du I^{er} siècle avant J.-C. et connaît une période d'utilisation d'un ou deux siècles.

Deux autres sépultures isolées arasées pourraient être attribuées avec précaution au début de La Tène finale (fenêtre 1).

Les habitats

Les vestiges liés aux habitats de l'âge du Fer sont dispersés sur l'ensemble des secteurs fouillés. Il s'agit généralement de fosses (dépotaires, stockage, etc.), de trous de poteaux, de fossés, de foyers et de puits dont un a pu être daté par dendrochronologie d'entre 170-150 av. J.-C. (La Tène C2). Dans l'état actuel des observations, aucun plan de bâtiment n'a été identifié et il n'est cependant pas possible de préciser d'organisation spatiale. Cependant l'attribution chronologique provisoire de ces structures correspond au phasage des ensembles funéraires.

Conclusion

Les vestiges d'habitat et funéraire attribués à l'âge du Fer du site de Bernolsheim-Mommenheim démontrent une occupation dense couvrant l'ensemble de la période de l'âge du Fer. Cette occupation se poursuit à l'époque romaine en se manifestant par la continuation de la nécropole dans la zone 7, la construction d'une voie reliant *Brocomagus*-Brumath et *Tres Tabernae*-Saverne ainsi que par l'installation d'une *villa rustica* au sud de l'emprise de fouille (fenêtres 4, 5, 13, 16 et 24).

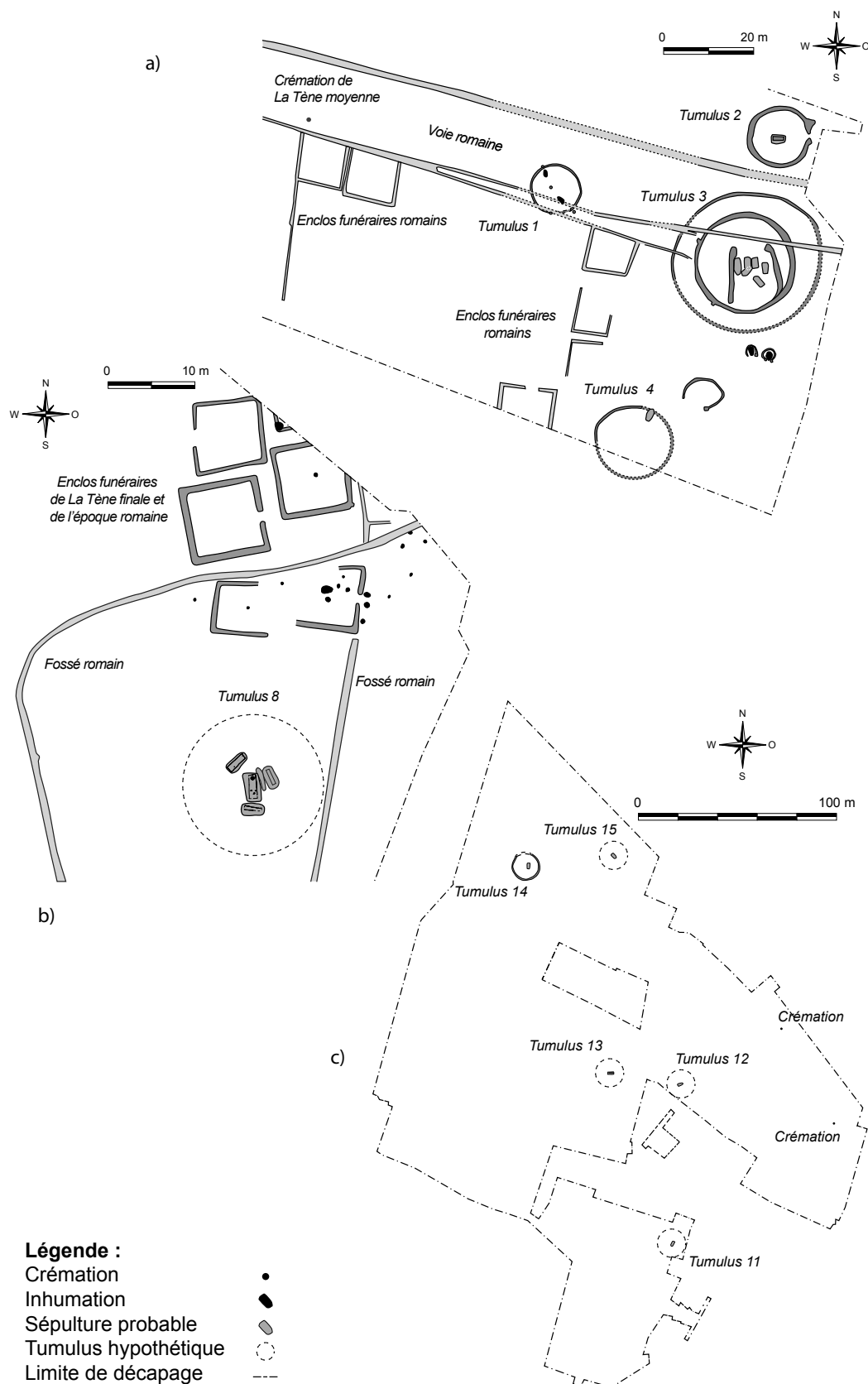


Fig. 2 : Détails des fenêtres 2, 7, 18, 19, 21 et 23 (échelles divers).
a) Tumuli du groupe occidental et localisation de la sépulture de La Tène moyenne (fenêtre 2).
b) Tumulus 8 et nécropole de La Tène finale et de l'époque romaine (fenêtre 7).
c) Tumuli du groupe oriental (fenêtres 18, 19, 21, et 23).




Fig. 3 : Sépultures du tumulus 8 en cours de fouille (cliché : PAIR).

BIBLIOGRAPHIE

Leprovost et alii 2012 : LEPROVOST (C.) (dir.), FLEISCHER (F.), PASCUTTO (E.), PÉLISSIER (A.), PETER (Ch.), ROUSSELET (O.), SIMON (F.-X.), YILDIZ (N.). — *Bernolsheim-Mommenheim (Bas-Rhin). Plateforme Départementale d'Activités de la région de Brumath, Phase 2. 7000 ans d'occupation d'un terroir rural aux abords de Brumath*, Rapport final de diagnostic, Pôle d'Archéologie Interdépartemental Rhénan, SRA Alsace, Strasbourg, 2012, 106 p., ill.

Peter et alii 2010a : Peter (Ch.) (dir.), CHAUVIN (S.), CORNET (E.), FRANCISCO (S.), BRAUN (J.-Ch.), STEINER (N.), YILDIZ (N.), avec les contributions de BEBIEN (C.), Landolt (M.), LOGEL (Th.), SCHAAL (C.), VIGREUX (Th.). — *Bernolsheim/Mommenheim. Plateforme Départementale d'Activités. Phase 1, zone Nord*, Rapport final d'opération de diagnostic intermédiaire, Pôle d'Archéologie Interdépartemental Rhénan, SRA Alsace, Strasbourg, 2010, 3 vol., 256 p., 76 p., 129 p., 52 p., ill.

Peter et alii 2010b : Peter (Ch.) (dir.), CHAUVIN (S.), CORNET (E.), FRANCISCO (S.), BRAUN (J.-Ch.), STEINER (N.), YILDIZ (N.), avec les contributions de BEBIEN (C.), Landolt (M.), LOGEL (Th.), MULOT (A.), SCHAAL (C.), VIGREUX (Th.). — *Bernolsheim/Mommenheim. Plateforme Départementale d'Activités. Phase 1, zone Sud*, Rapport final d'opération de diagnostic intermédiaire, Pôle d'Archéologie Interdépartemental Rhénan, SRA Alsace, Strasbourg, 2010, 3 vol., 428 p., 183 p., 138, ill.