



## **Cairo Gazetteer : un thésaurus pour identifier les monuments du Caire**

Emmanuelle Perrin

### **► To cite this version:**

Emmanuelle Perrin. Cairo Gazetteer : un thésaurus pour identifier les monuments du Caire. 6e journées du réseau Medici. Multilinguisme : frein ou catalyseur de la diffusion scientifique en Europe et en Méditerranée ?, Oct 2015, Marseille, France. . <hal-01213678v2>

**HAL Id: hal-01213678**

**<https://hal.science/hal-01213678v2>**

Submitted on 14 Oct 2015

**HAL** is a multi-disciplinary open access archive for the deposit and dissemination of scientific research documents, whether they are published or not. The documents may come from teaching and research institutions in France or abroad, or from public or private research centers.

L'archive ouverte pluridisciplinaire **HAL**, est destinée au dépôt et à la diffusion de documents scientifiques de niveau recherche, publiés ou non, émanant des établissements d'enseignement et de recherche français ou étrangers, des laboratoires publics ou privés.



Distributed under a Creative Commons CC BY 4.0 - Attribution - International License



# un thésaurus pour l'identification des monuments du Caire

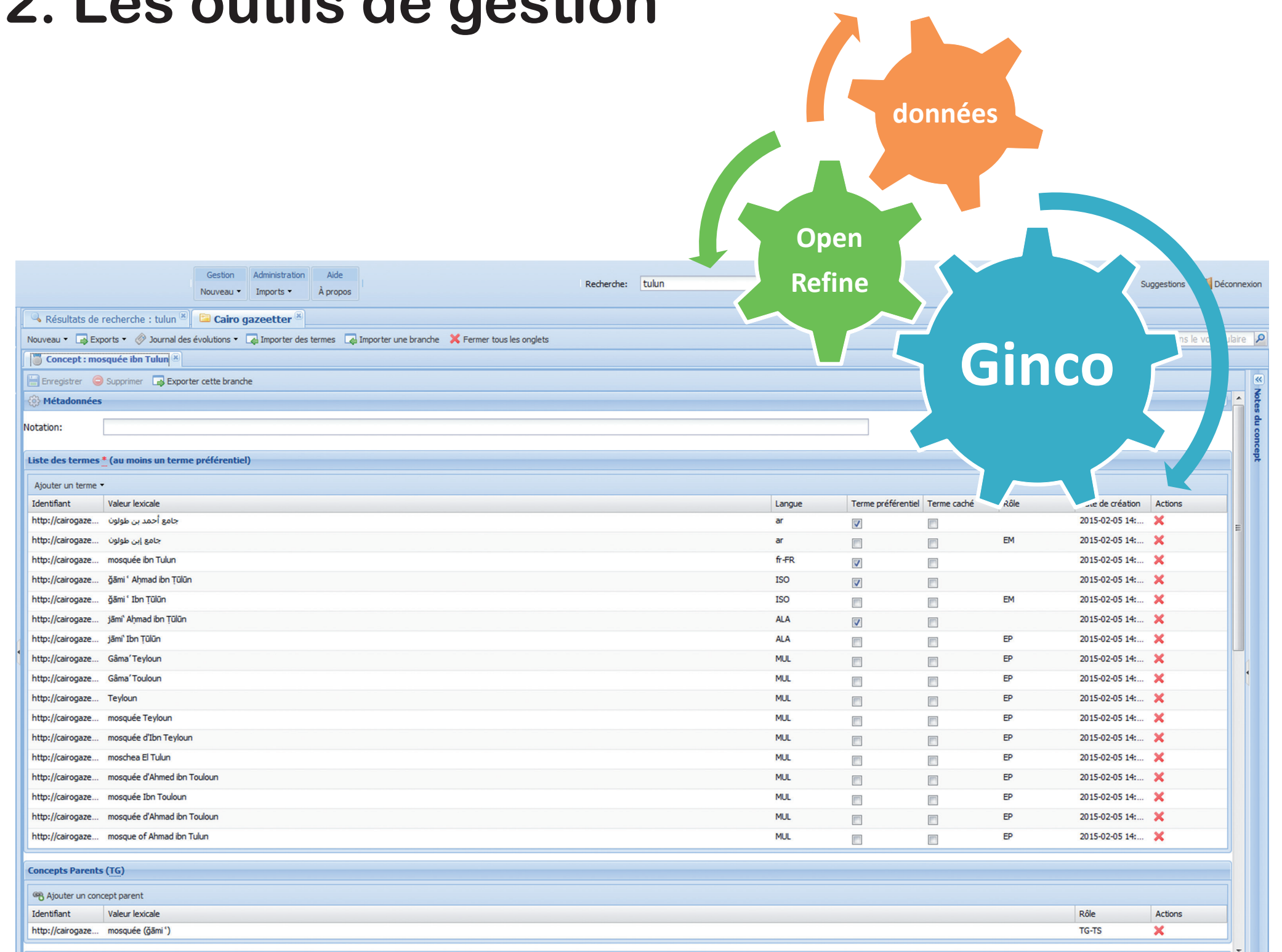
## 2. Les outils de gestion



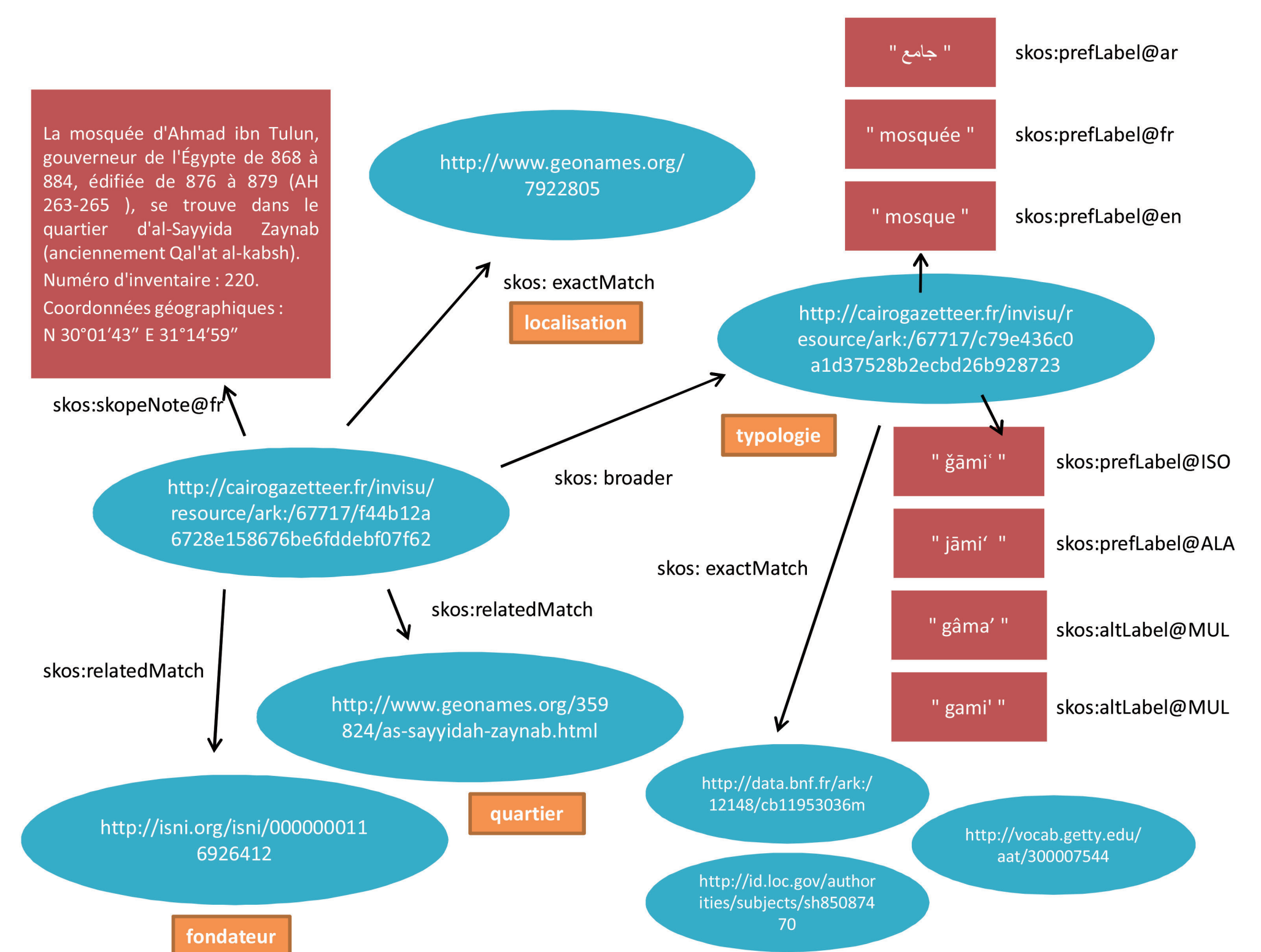
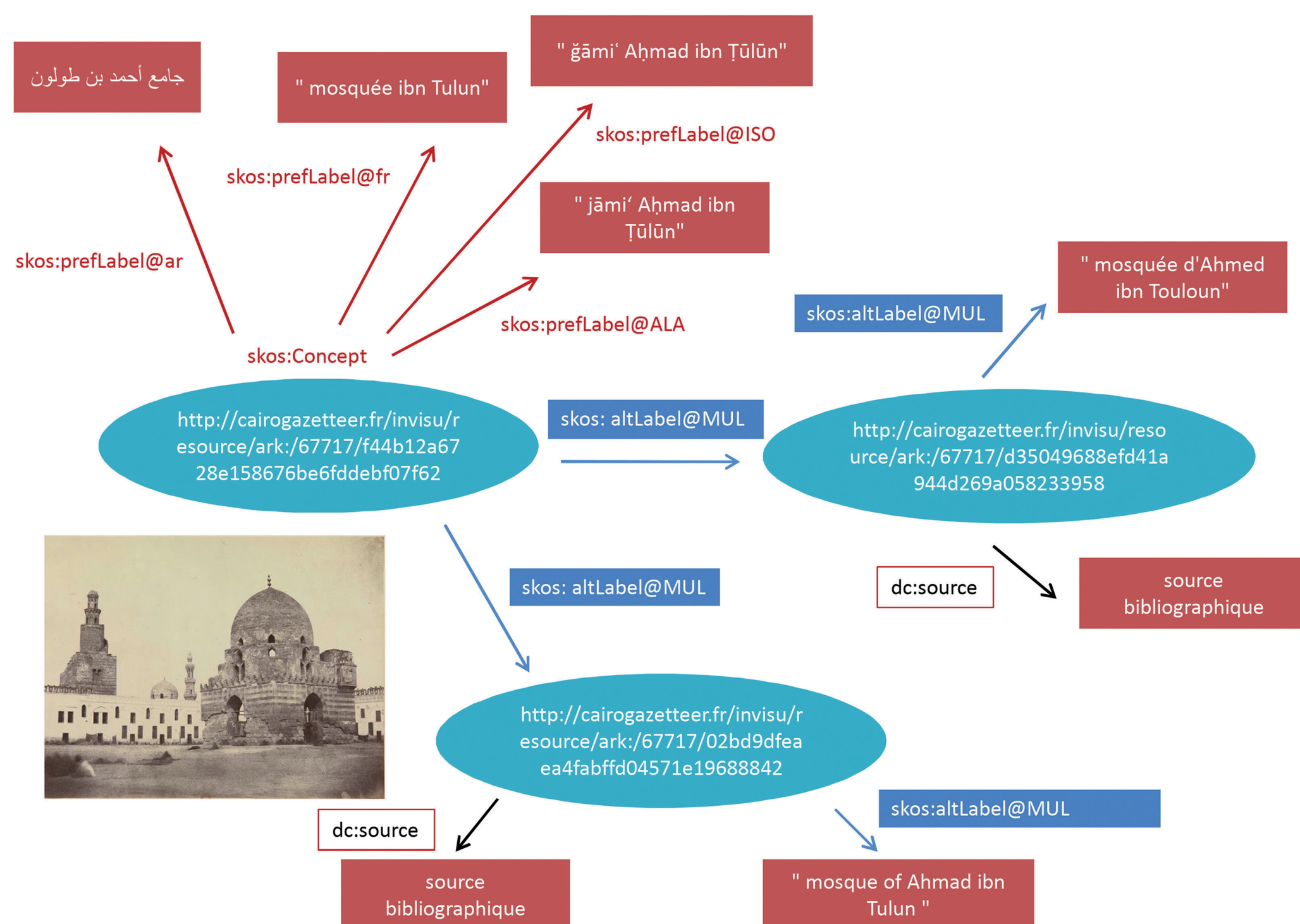
*Vue de la cour de la mosquée Teyloun*



*Cour de la mosquée Touloun*



#### 4. La modélisation des données : les relations génériques et associatives



## 6. La valorisation

<div> <div>MOSQUEE IBN TULUN</div> <div>ACCUEIL   URI : http://www.geonames.org/fr/noms/013908192/ Mosquée (ǧāmiʿ)   Mosquée Ibn Tulun</div> </div>	
<div> <div>Descripteur</div> <div> <div> <div>(fr-FR) mosquée Ibn Tulun</div> <div>(ala) ǧāmiʿ Ahmad ibn Tulūn</div> <div>(ar) جامع أحمد بن طولون</div> <div>(iso) ǧāmiʿ Ahmad ibn Tulūn</div> </div> </div> </div>	
<div> <div>Statut</div> <div> <div>Validé</div> </div> </div>	
<div> <div>Note d'application</div> <div> <div>(fr-FR) La mosquée d'Ahmad ibn Tulun, gouverneur de l'Égypte de 968 à 984, édifia de 976 à 979 (AH 263-265 ), se trouve dans le quartier d'al-Sayyidat Zaynab (anciennement Qaṭaʿ al-kabsh). Numéro d'entretien : 220. Coordonnées géographiques : N 30°01'43" E 31°14'15".</div> </div> </div>	
<div> <div>Employé pour</div> <div> <div> <div>(ala) ǧāmiʿ Ibn Tulūn</div> <div>(ar) جامع ابن طولون</div> <div>(iso) ǧāmiʿ Ibn Tulūn</div> <div>(mul) ǧāmiʿ Teyloun</div> <div>(mul) ǧāmiʿ Teyloun</div> <div>(mul) mosque d'Ahmad ibn Tulun</div> <div>(mul) mosque d'Ahmad ibn Tuloun</div> <div>(mul) mosque d'Ahmad ibn Tuloun</div> <div>(mul) mosque d'Ahmad ibn Tuloun</div> <div>(mul) mosque d'Ahmad ibn Tuloun</div> <div>(mul) mosque d'Ahmad ibn Tuloun</div> </div> </div> </div>	
<div> <div>Termes(s) générique(s)</div> <div> <div> <div>mosquée (ǧāmiʿ)</div> </div> </div> </div>	
<div> <div>Concept(s) équivalent(s) dans d'autres vocabulaires</div> <div> <div> <div> <div>http://dbpedia.org/page/Mosque_of_Ibn_Tulun</div> <div>http://id.loc.gov/authorities/names/n82164389</div> <div>http://www.geonames.org/7922805</div> <div>http://data.bn.fr/fr/ark:/12148/cb135088192</div> <div>http://viaf.org/viaf/138405493</div> </div> </div> </div> </div>	
<div> <div>Concept(s) associé(s) dans d'autres vocabulaires</div> <div> <div> <div> <div>http://www.geonames.org/35982438-aa-sayyidah-zaynab.html</div> <div>http://id.loc.gov/authorities/names/n82164389</div> <div>http://viaf.org/viaf/101359598</div> <div>http://den.org/en/000000116926412</div> <div>http://data.bn.fr/fr/ark:/12148/cb1196754b</div> <div>http://vocab.getty.edu/aat/300021806</div> <div>http://dbpedia.org/page/Ahmad_ibn_Tulun</div> </div> </div> </div> </div>	



<http://cairogazetteer.fr>